

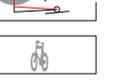






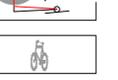
-  Granice pasów dróg objętych opracowaniem
-  Zakres przestrzenny zmian wprowadzanych opracowaniem
-  Istniejące | projektowane nawierzchnie dróg dla rowerów
-  Istniejące | projektowane nawierzchnie piesze
-  Nawierzchnia pieszka lub rowerowa likwidowana
-  Opaski buforowe z kostki kamiennej projektowane
-  Projektowana nawierzchnia z kostki betonowej wodoprzepuszczalnej
-  Projektowany asyml pieszko-rowerowy
-  Projektowany krawężnik wtopiony
-  Projektowany systemowy krawężnik peronowy kamienny typu Kasel 16x30
-  Istniejące pasy ostrzegawcze z wypustkami
-  Projektowane pasy ostrzegawcze z wypustkami
-  Słupki blokujące U-12c istniejący (do wymiany na zgodny ze wzorem)
-  Słupki blokujące U-12c projektowany
-  Punktowe elementy odblaskowe barwy białej projektowane
-  Punktowe elementy odblaskowe o odbyteńniku wielokierunkowym 360° barwy czerwonej (krawężnikowy)
-  Bariera U-12a likwidowana
-  Słupki U-12b z łańcuchem projektowane
-  Słupki U-12b z łańcuchem likwidowane
-  Wygroźdzenia niskie typu ZOM projektowane
-  Wiata - parking rowerowy projektowany
-  Stojak rowerowy istniejący | projektowany

-  C-12 Znak pionowy istniejący do zachowania
-  C-12 likw. Znak pionowy istniejący do likwidacji
-  C-12 proj. Znak pionowy projektowany
-  C-12 przen. Znak pionowy do przeniesienia (strzałka wskazuje kierunek przeniesienia; czerwona linia pierwotną lokalizację)
-  Oznakowanie poziome istniejące do zachowania
-  Oznakowanie poziome projektowane
-  Oznakowanie poziome do likwidacji (zaznaczone tylko w przypadku możliwych niejasności)

 <b>PREZYDENT MIASTA STOLECZNEGO WARSZAWY</b> pl. Bankowy 3/5, 00-950 Warszawa			
JEDYNOSTKA PROJEKTYWNA: <b>ZARZĄD DRÓG MIEJSKICH</b> ul. Chmielna 120, 00-801 Warszawa			
FUNKCJA:	MIĘ   NAZWISKO:	NR UPRRAWNEŃ:	PODPIS:
Opracowanie:	mgr inż. Hubert J. Perliński		
Nazwa projektu:	Zagospodarowanie pasa drogowego ul. Wawoźowej (5604W) w dzielnicy Ursynów m.st. Warszawy na odcinku al.KEN - Rosoła/Relaksowa		
Nazwa rysunku:	PROJEKT STALEJ ORGANIZACJI RUCHU		
Brzozi:	Skaic:	Data:	Nr rysunku (arkusze):
DRUGI	1:500	09.2020	2 (1 z 3)



-  Granice pasów dróg objętych opracowaniem
-  Zakres przestrzenny zmian wprowadzanych opracowaniem
-  Istniejące | projektowane nawierzchnie dróg dla rowerów
-  Istniejące | projektowane nawierzchnie piesze
-  Nawierzchnia piesza lub rowerowa likwidowana
-  Opaski buforowe z kostki kamiennej projektowane
-  Projektowana nawierzchnia z kostki betonowej wodoprzepuszczalnej
-  Projektowany asyml pieszo-rowerowy
-  Projektowany krawężnik wtopiony
-  Projektowany systemowy krawężnik peronowy kamienno
-  Istniejące pasy ostrzegawcze z wypustkami
-  Projektowane pasy ostrzegawcze z wypustkami
-  Słupki blokujące U-12c istniejący (do wymiany na zgodny ze wzorem)
-  Słupki blokujące U-12c projektowany
-  Punktowe elementy odblaskowe barwy białej projektowane
-  Punktowe elementy odblaskowe o odbyśniku wielokierunkowym 360° barwy czerwonej (krawężnikowy)
-  Bariery U-12a likwidowana
-  Słupki U-12b z łańcuchem projektowane
-  Słupki U-12b z łańcuchem likwidowane
-  Wygradzenia niskie typu ZOM projektowane
-  Wiata - parking rowerowy projektowany
-  Stojaki rowerowe istniejący | projektowany

-  C-12 Znak pionowy istniejący do zachowania
-  C-12 likw. Znak pionowy istniejący do likwidacji
-  C-12 proj. Znak pionowy projektowany
-  C-12 przen. Znak pionowy do przeniesienia (strzałka wskazuje kierunek przeniesienia; czerwona linia pierwotną lokalizację)
-  Oznakowanie poziome istniejące do zachowania
-  Oznakowanie poziome projektowane
-  Oznakowanie poziome do likwidacji (zaznaczone tylko w przypadku możliwych niejasności)

			
PREZYDENT MIASTA STOLECZNEGO WARSZAWY pl. Bankowy 3/5, 00-950 Warszawa			
JEDYNOŚĆ PROJEKTOWA: ZARZĄD DRÓG MIEJSKICH ul. Chmielna 120, 00-801 Warszawa			
FUNKCJA:	MIEJ. I NAZWISKO:	NR UPRAWNIEN:	PODPIS:
Opracowanie:	mgr inż. Hubert J. Perliński		
Nazwa projektu:	Zagospodarowanie pasa drogowego ul. Wąwozowej (5604W) w dzielnicy Ursynów m.st. Warszawa na odcinku al.KEN - Rosłoń/Relaksowa		
Nazwa rysunku:	PROJEKT STALEJ ORGANIZACJI RUCHU		
Skala:	1:500	Data:	09.2020
Strona:	1	z 2	

